OpenStreetMap (OSM)

at

The 10th Thailand Open Source Software

Festival 2010

September 30th – October 1st Nonthaburi, Bangkok

© OpenStreetMap.org contributors CCbySA

Why OSM (was started) ?

Many maps are available on the internet, but

- Free of charge but not free
- Web viewing: allowed
- Using API: registration required
- Printing and distribution: restricted or forbidden
- Only rendered tiles
- Geographic data not available

What is OSM?

- Geographic data of the world: free as Wikipedia
- Maps on the internet ready to use: free
- Map renderer: free
- Data editors: free
- Join and contribute: free for everybody
- Established August 9, 2004
- 303,000 users at August 2010
- Supporting body: OpenStreetMap Foundation (OSMF)
- Funding by donations only

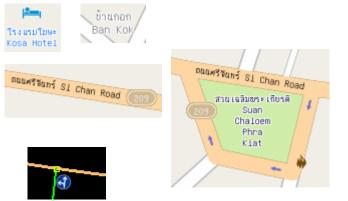
Which data are in OSM?

Data primitives:

- Nodes: single geospatial points
- Ways: ordered sequence of nodes
 - Closed ways (areas)
- Relations: group of data primitives

Map features (tags):

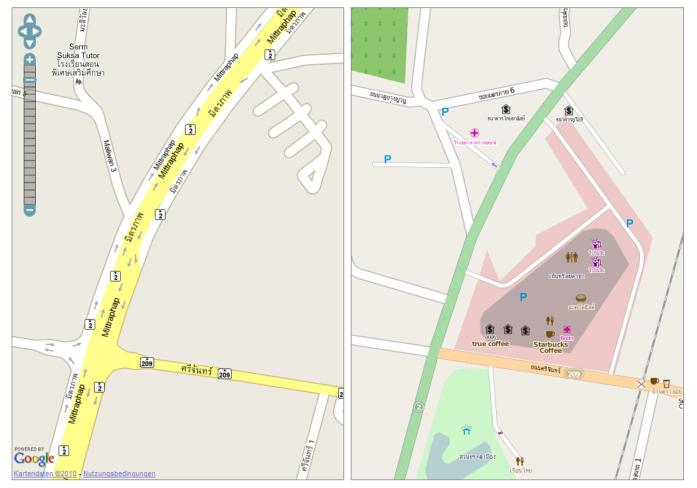
- Recommended set of tags:
 - "tourism=hotel", "name=โรงแรมโฆษะ", "name:en=Kosa Hotel"
- Free to use any verifiable tag:
 - "addr:hamlet=Mu 7", "addr:subdistrict=Ban Pet"



What can you do with OSM?

- Use OSM
 - Explore OSM maps on the internet
 - Customize OSM maps on the internet
 - Demand OSM maps on the internet
 - Use OSM on Linux, Windows, Mobile
 - Use OSM data with other applications
 - ... more
- Contribute to OSM
 - Data
 - Tools
 - Descriptions
 - Communication
 - ... more

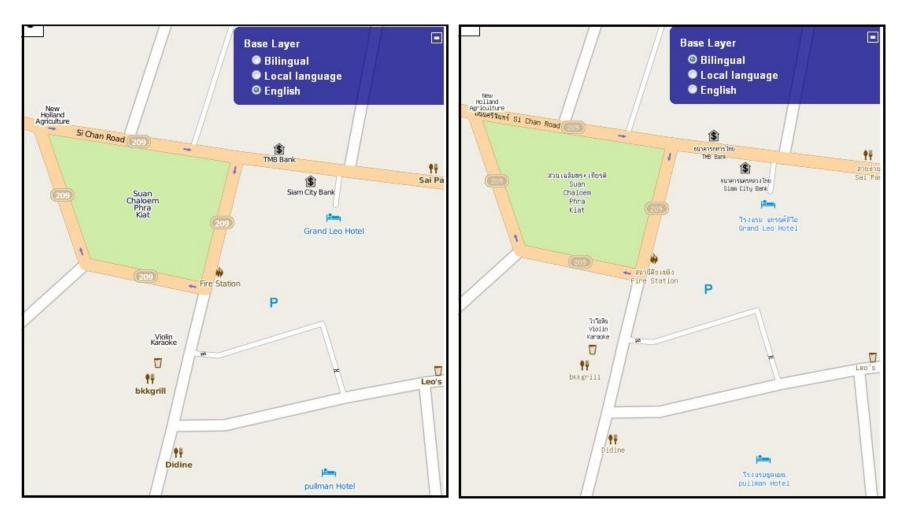
Explore OSM maps on the internet



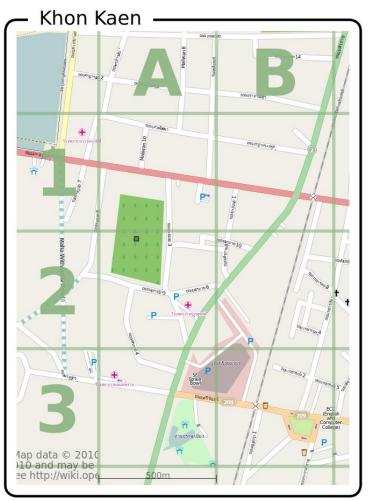
Khon Kaen on Google

Khon Kaen on OSM Mapnik

Choose the language



Demand a city map



-	Khon	Kaen
-	VHOU	raen

M		ถนนชวนชื่น ถนนชิทป้าขอน	
Maliwan 10		ถนนชาญาขอน ถนนตรณสำราณ	
Maliwan 8	A1	ถนนดรุณสาราญ ถนนประชาสำราญ	
ឋ		ถนนประชาลาราญ ถนนประชาสโมสร	
ชอยรื่นรมยู่ไป 1	C3-4	ถนนปรีชาประสิทธ <mark>ฟ</mark> ี	
ชอยหนญ้าเมือง 25	B-C4		
ĭ		ถนนพิมพสุด	
ขอยกลางเมือง 33	53	ถนนมะสิวัลย <mark>ผ</mark> ู้	A-B
ขอยพิมพสต 1		ถนนมิตรภาพ	
ขอยพิมพสต 2		ถนนรื่นรมยญี	
ขอยพิมพสุด 2		ถนนวัดปฏิาชียวัน	
ชอยมะลิวัลยฟี่ 1		ถนนวุฒาราม	
ซอยมะลวลย⊎ ⊥ ซอยมะลิวัลยฟี่3		ถนนศรีจันทรม	A-C
ซอยมะลาลย พ 3 ซอยมะลิวัลย ฟ้ 5.		ถนนศรีมารัตน[]	A
		ถนนศิลปสนิท	
ซอยมิตรภาพ 10		ถนนหนญ๊าศูนยญี่ราชการ	
ซอยมิตรภาพ 12		ถนนหน่ไป้า เมือง	
ซอยมิตรภาพ 4		ถนนอำมาตยปั	C
ชอยมิตรภาพ 6		ถนนเทพารักษญี่	B2C
ซอยมิตรภาพ 8		Places of worship	
ซอยศรีจันทร <u>ไ</u> 1		คริสตจักรขอนแก่ผู้น	C
ขอยศรีจันทร[] 3		หรลดจกรอยแลญณ มูลนิชิสภาคริสตจักรพระกิตติคุณแฟฟังประเทศ	C
ซอยศรีจันทร🛛 4 (ยิ้มศิริ)		มูลแขลมาครสดงการพระกดดดุแแกญงขระเทศ วัดปฏิาชียวัน	
ชอยศรีจันทร🛛 5		Education	A
ซอยศรีจันทร🛛 7			
ชอยศรีพรหมมา		โรงเรียนขอนแก่ผู้นคริสเตียน	C
ซอบสุภซีระ		โรงเรียนขอนแกญ้นวิทยายน	C2-
ชอยสมงคล	C4	โรง เรียนมณีอนุสรณไปศึกษา	B4
ซอยหน∭าเมือง 19	C4	School	A:
ซอยหน∭้าเมือง 21	C4	Public buildings	
		การประปาลฟ้วนภูมิภาค	C4
		สำนักงาน เทศบาลนครบอน แก่มีน	
		สำนักทะเบียนฟฟ้องถิ่น	
ซอยอำมาตยฟี่ 1			
ขอยอำมาตยญี่ 3			
ซอยอำมาตยญี่ 4			
ซอยเทพารักษณี2			
ซอยเทพารักษณี 4			
ซอยเทพารักษณี่ 5			
ซอยเทพาร์กษญี่ 6 (สินญี่า)			
ซอยเทพาร์กษณี 7			
ซอยเทพารักษณี่ 8			
ซอยเทพารกษญี่ 8			
ซอยเทพารกษฎ 9 ซอยเสวตพัฒนา			
	AI		
ព			
ถนน 5 พฤศจิกา	B2 C3		

Use OSM on Linux, Windows, Mobile

Name 🖂	Creator 🖂	Platform 🖂	Display map	Navigating	Track making	Monitoring	Cost	Open source?	Software license	Language 🖂	Comment 🖂
Gosmore	User Nic	Linux, Windows, Windows Mobile	Yes	Yes	Yes	No	Free	Yes	PD	English, German etc.	*Very fast routing
NaviPOWM	Julian Bugariu	Linux, Windows, WinMobile, WinCE	Yes	planned	Yes	Yes	Free	Yes	GPL	English	uses vector map
Navit	navit team	Linux, Windows, Android, OpenMoko Freerunner, WinCe, Nokia n800, Internet tablets, iPhone, Zaurus	Yes	Yes	Yes	Partial	Free	Yes	GPL	43 languages including: Brazilian Portuguese, Chinese (Hong Kong), Czech, Danish, Dutch, English, Finnish, French, German, Hebrew, Italian, Japanese, Norwegian Bokmal, Polish, Portuguese, Romanian, Russian, Slovak, Slovenian, Spanish, Swedish, Telugu, Thai, Turkish	
Vespucci	Matthias Brandt,Marcus Wolschon	Android	Yes*	No	No	Show Tracks only	Free	Yes	Apache License v2	English, German, French, Hungarian, Italian, Russian	* Vespucci is an editor with tile- background and autocompletion.

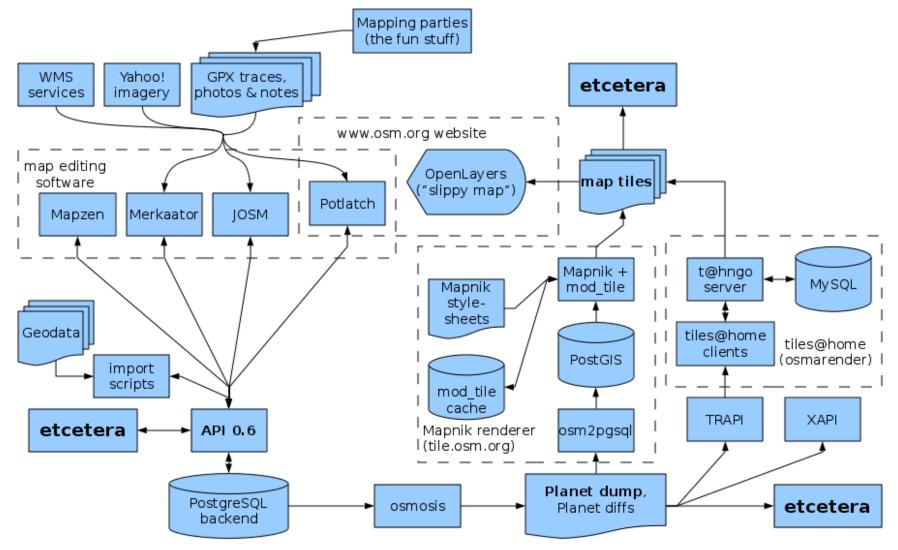
Use OSM data with other applications

- Embed static maps on a webpage
- Embed dynamic maps on a webpage
- Render maps
- Use OSM data with Google Earth
- Use OSM data with other GIS software
- Export data

Contribute to OSM

- Develop
- Describe
- Communicate
- Contribute data

Develop: Components of OSM



Describe: Wiki

- Base language is English
- Some pages in other languages
- WikiProject Thailand
 - Multilingual names
 - Highway classification
 - Administrative levels
 - Fuel stations
 - Waterways

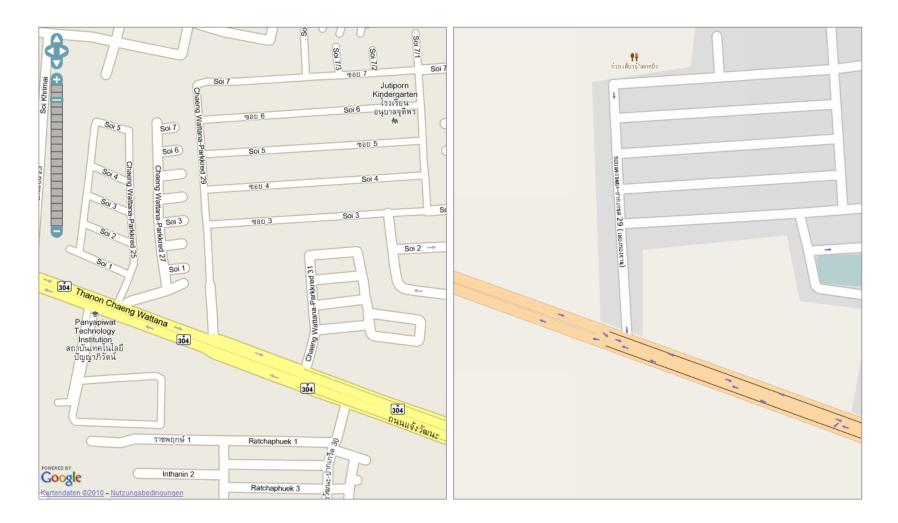
Communicate with the community

- Wiki: guideline not mandatory
- Help Forum: questions and answers
- Forum: global and per country
- Mailing lists: global and per country
- Bug reporting for data and tools
- IRC
- E-Mail a mapper
- Diary and Blog
- Twitter
- Facebook: Thai OpenStreetMap

Contribute data

- The golden rules:
 - Don't copy from other maps!
 - Have fun!
- Guidelines
 - Don't hesitate to ask
 - Don't be afraid to make errors
 - Respect the contributions of others
 - Vague data is usually better than no data

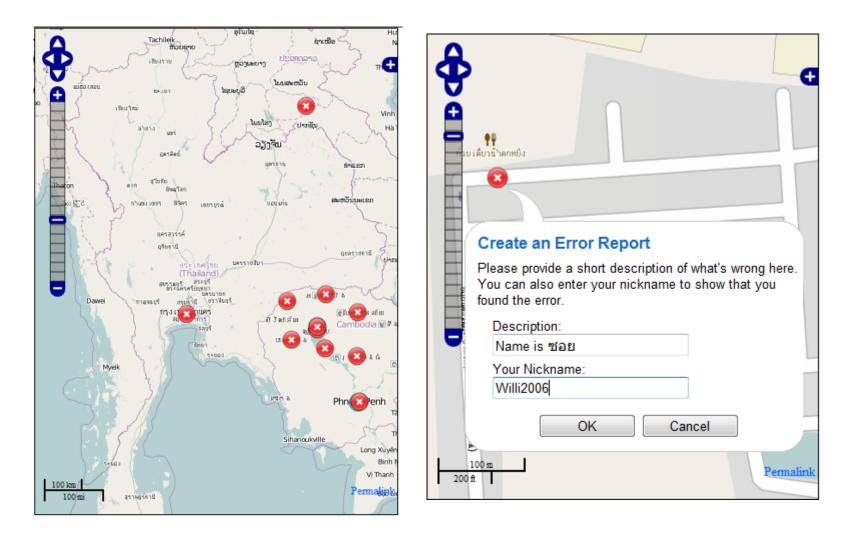
Geofabrik map compare: a lot to map



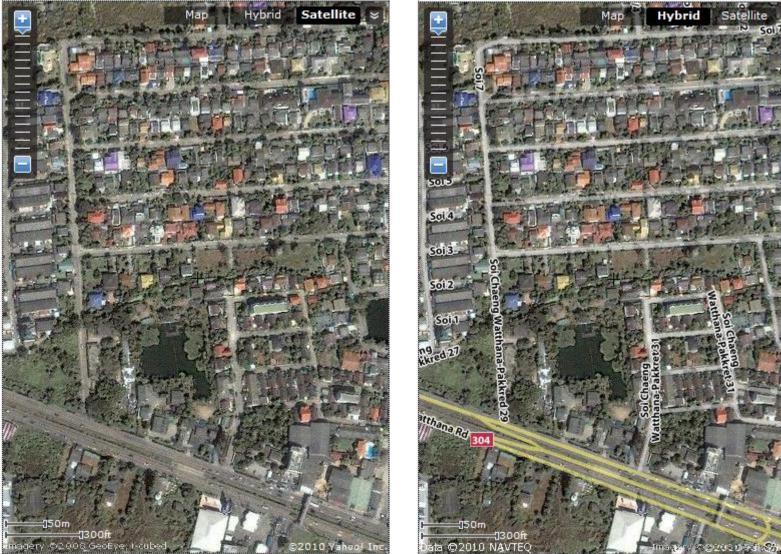
Collect data

- Knowledge
- Satellite and aerial images: Yahoo
- Authorities: permission to use for OSM
- Walk, bike, motorcycle, car, boat
- Paper and pen
- Photo, video, voice
- GPS device: tracks and waypoints

Report an error



Yahoo Satellite



Paper and pen

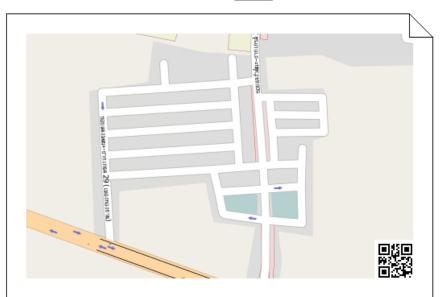
Print Map

Print map of the area surrounding <u>13°54'17"N, 100°32'12"E</u> Tha Sai, Nonthaburi, Thailand Created moments ago.

E Download map PDF for print

Download a map to get started mapping this area from street level. Add details like businesses, parks, schools, buildings, paths, post boxes, cash machines and other useful landmarks. When you're finished, <u>post a scan</u> of your annotated map to trace your handwritten changes and notes directly into OpenStreetMap.

Is this map wrong, or out of date? Redo

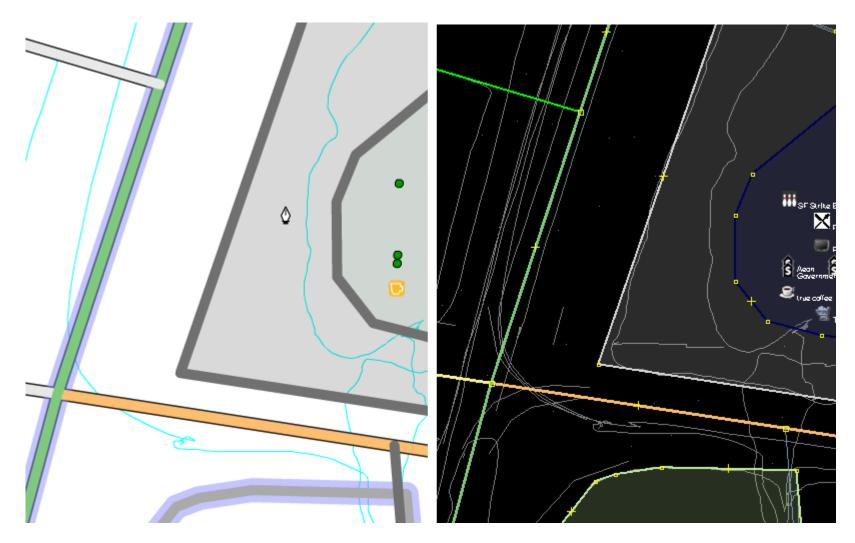


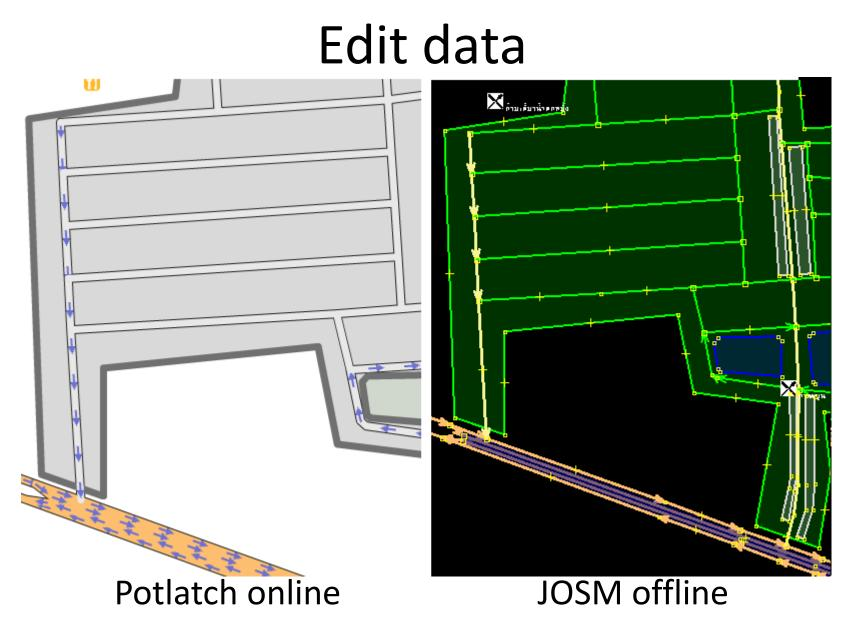
Photo, video, voice



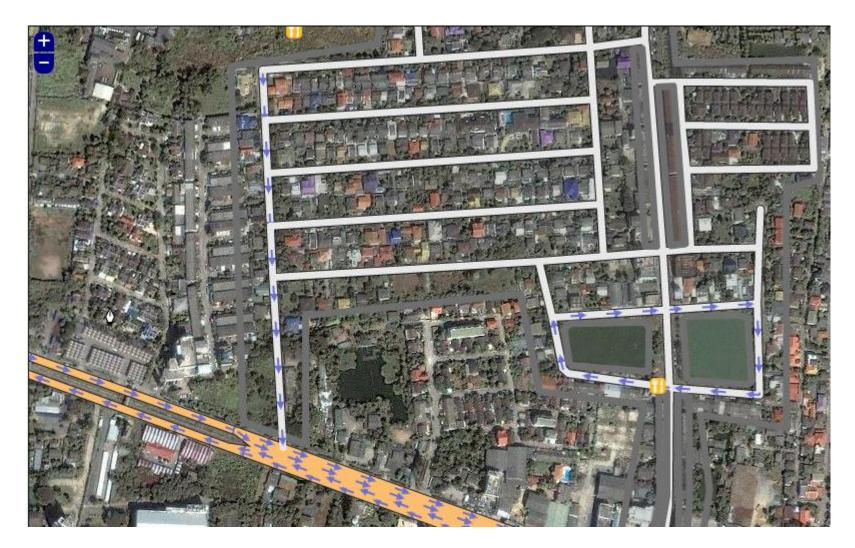
© OpenStreetMap.org contributors CCbySA

OSM GPS raw data

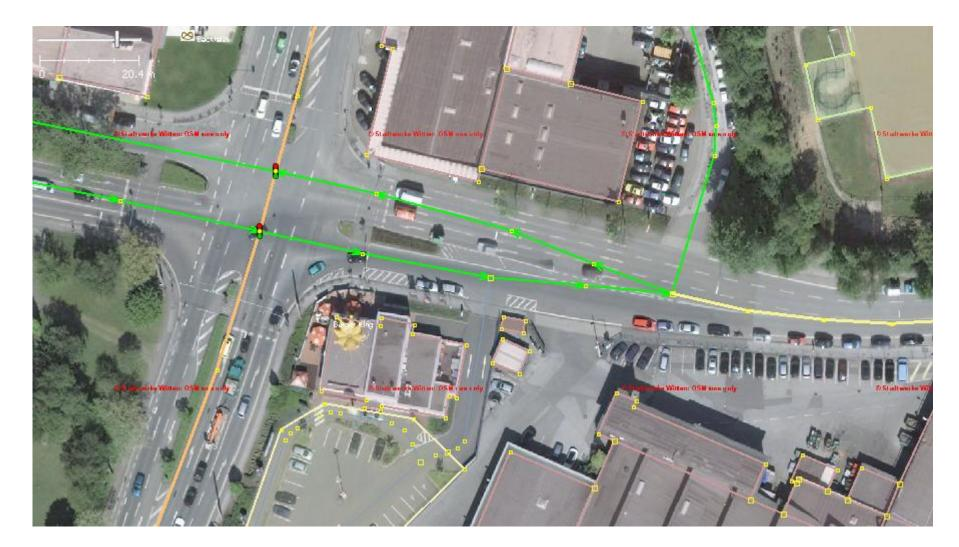




Potlatch and Yahoo



JOSM and Witten



Workshop

Questions

- Who is going to attend the workshop?
- Who has a GPS device?
- Who can transfer the GPS data?
- Who has a Laptop?
- Who has JOSM installed and running?
- Room B202 for more questions, assistance

Soi 25 – 31 (Yahoo)



Tasks

- Collect data in area:
 - Panyapiwat Institute of Technology (PIT): large buildings as area
 - Soi 25, 27, 31
 - Soi 29: no GPS required, paper
- Collect data:
 - Highways: name, name:en, oneway, surface, width, ...
 - Buildings: addr:housenumber, -hamlet, -subdistrict, -district, -postcode building:levels, -units, -use, ...

— ...

- Transfer data
- Edit data with JOSM
 - Trace Yahoo images
- Upload data
- View on Mapnic and Osmarender maps

Addresses

addr:	PIT	NECTEC	MOST	
housenumber	85/1	112	75/47	
street			Rama 6 Road	
hamlet	Mu 2			
subdistrict	Bang Talad	Klong Nueng	Phayathai	
district	Pak Kret	Klong Luang	Ratchathewi	
postcode	11120	12120	10400	
province	Nonthaburi	Pathum Thani		
city			Bangkok	